

# Estrategia Nacional de Desarrollo Uruguay 2050

OPP

el futuro en  
desarrollo



Punto de partida

## EN CONSTRUCCIÓN

Los avances y logros alcanzados son nuestra plataforma principal para alcanzar las metas y objetivos de mediano plazo, y proyectar al país en un camino al desarrollo sostenible de largo plazo.

con compromisos a 2030

## OBJETIVOS DE DESARROLLO SOSTENIBLE

Compromisos políticos que involucran a la sociedad civil, sector privado, cooperantes, etc.


y la mirada puesta en el futuro

## PLANIFICACIÓN Y PROSPECTIVA

No solo pensar el Uruguay de 2050 sino ir actuando en consecuencia hacia los escenarios deseados. La Estrategia Nacional de Desarrollo es un instrumento de planificación clave en este sentido.

## Dirección de Planificación

Creada en la ley de presupuesto de diciembre de 2015 (N° 19.355)



## Cometido:

Consolidar la planificación estratégica como herramienta de la gestión pública que aporte insumos para gobernar en el mediano y largo plazo a través de ciclos virtuosos de diseño, implementación y evaluación de políticas públicas.



## Objetivos 2015-2019:

Generar una Visión de Uruguay al 2050  
Elaborar una **Estrategia Nacional de Desarrollo, Uruguay 2050**  
Diseñar Sistema de Monitoreo

# Abordaje metodológico

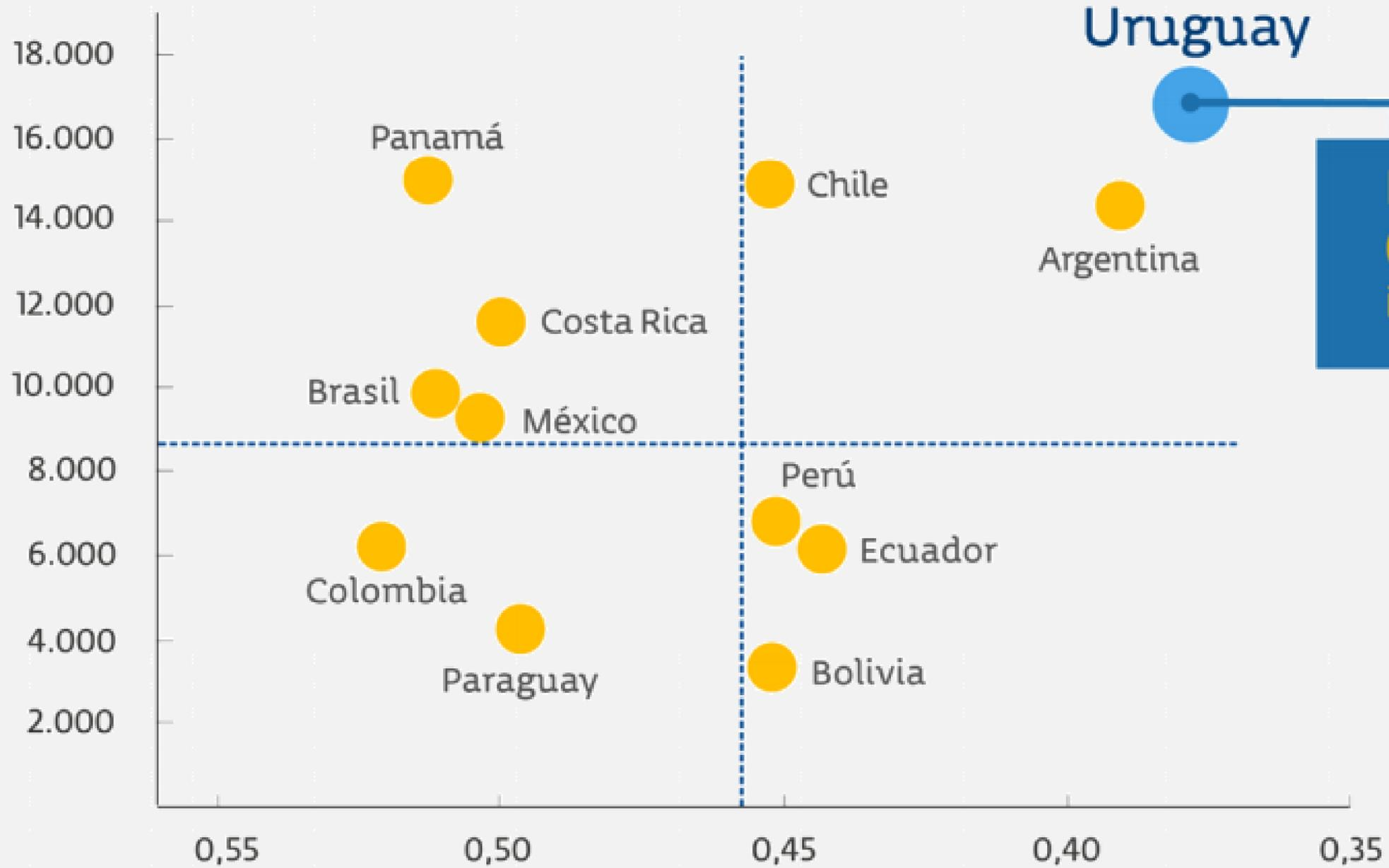


OPP

el futuro en  
desarrollo

# UN FUTURO CONSTRUIDO DESDE EL PRESENTE

Mayor ingreso per cápita



Ingreso per Cápita 2017 (US\$ corrientes): **16.939**  
 Índice de Gini: **0,38**

Mejor distribución del ingreso

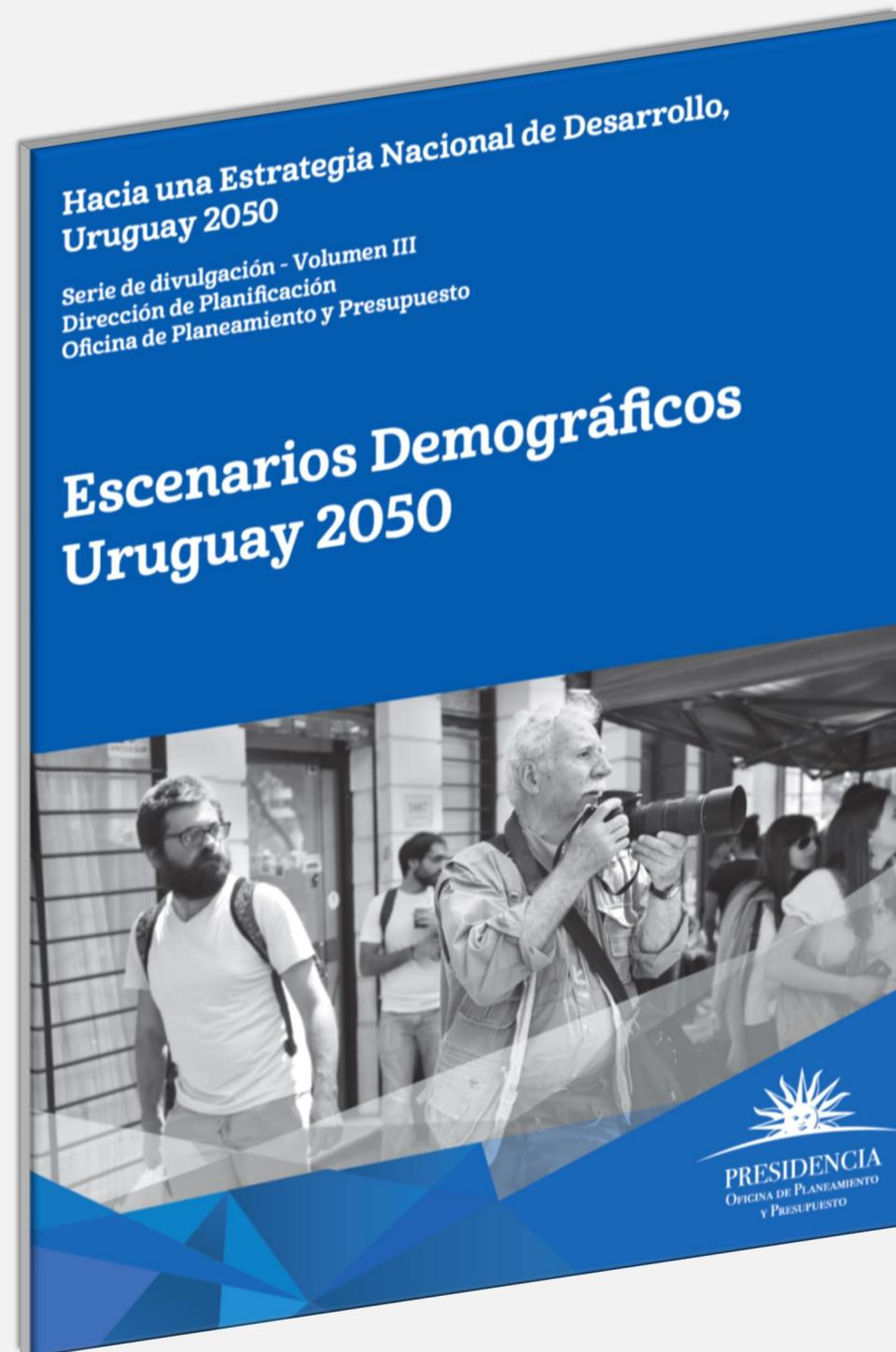
OPP

el futuro en  
desarrollo

# CON LA MIRADA PUESTA EN LOS DESAFÍOS DE LARGO PLAZO

# Dos pilares básicos de la Estrategia Nacional de Desarrollo





*“En el camino hacia esa estrategia de desarrollo sostenible el cambio demográfico es una realidad y prioridad a tomar en cuenta en nuestras políticas públicas. De cómo se configure el cambio demográfico dependerán las acciones y medidas que tomemos para la construcción de un mejor futuro”.*

## Las tendencias demográficas son claras



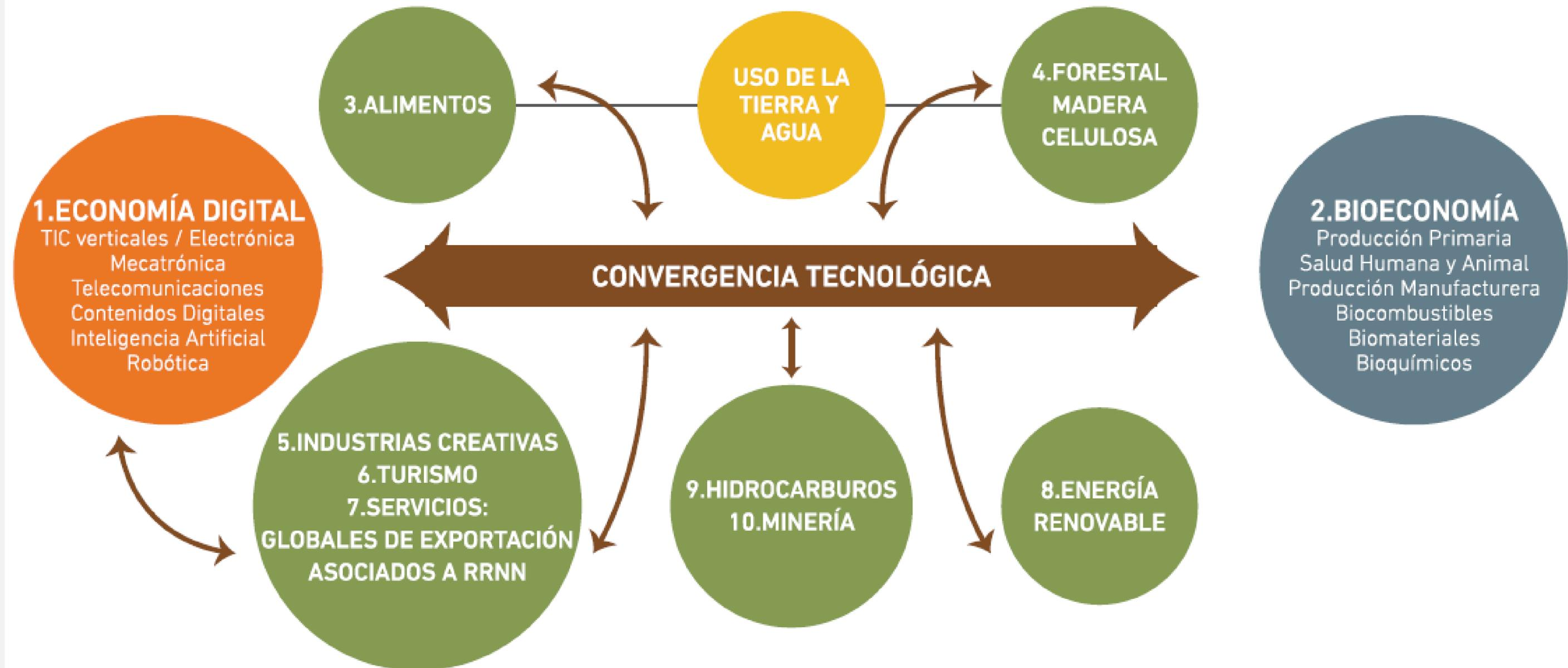
- En cualquier caso la población uruguaya en 2050 va a ser muy similar a la actual; **entre 3,25 y 4 millones.**
- En todos los casos se **incrementará el peso de los sectores de edad más avanzada. Con la población actual significaría entre 180.000 y 330.000 adultos mayores más.**
- Tendencia demográfica a la caída de Tasa Actividad
- Impactos en **trabajo, cuidados, salud y protección social.**
- **Participación femenina y productividad como desafíos**

## Y suponen desafíos para el mercado laboral

- La **demografía jugará en contra a la participación laboral** en las próximas décadas. Este efecto puede intensificarse si se dieran flujos de emigración importantes y se vería suavizado en el caso de que predominaran los flujos de inmigración.
- Las **mejoras educativas y disminución de brechas de género** se perfilan como las dos principales respuestas sociales a los efectos del cambio demográfico sobre el mercado de trabajo, la economía y la seguridad social.

**Será necesario también un aumento de la productividad...**

# Transformación de la matriz productiva



OPP

el futuro en  
desarrollo

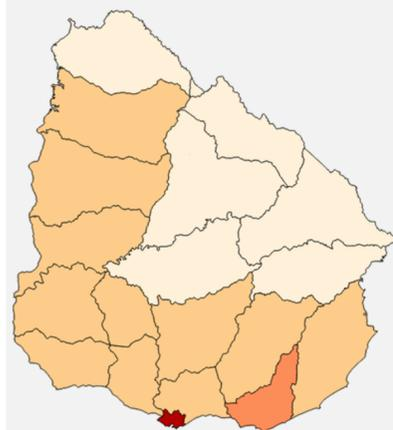
# PLANIFICACIÓN CON MIRADA TERRITORIAL



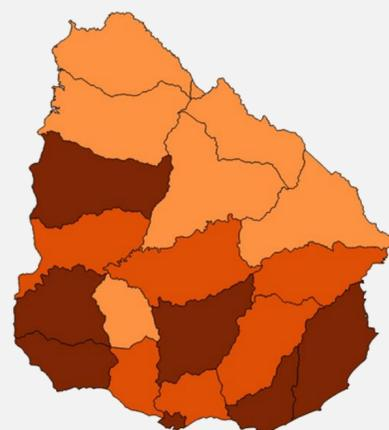
- **Visión integral del desarrollo con un modelo de planificación estratégica a largo plazo**
- **Desarrollo de los territorios en clave de futuro** que implica poner foco en las heterogeneidades y desigualdades territoriales existentes

# Ingreso per cápita

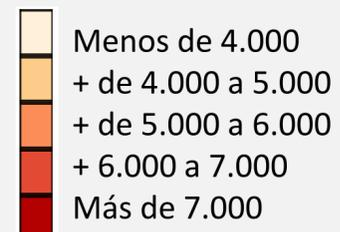
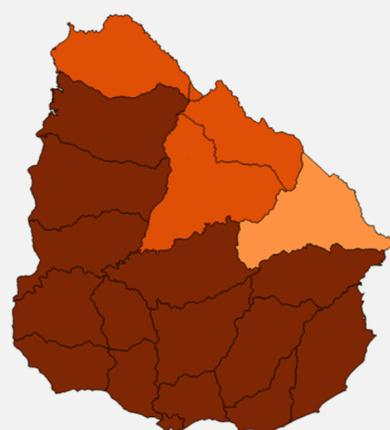
2006



2010

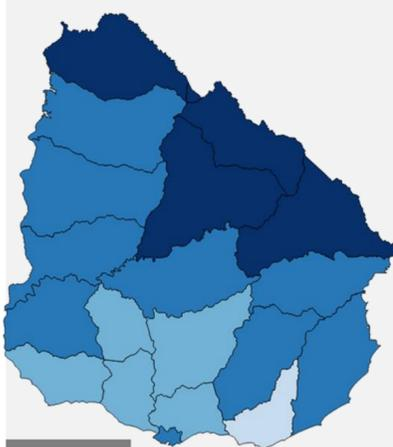


2017

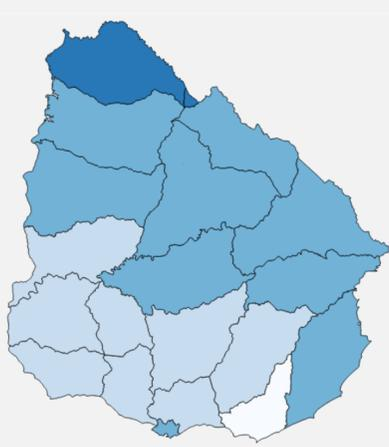


# Pobreza

2006



2009

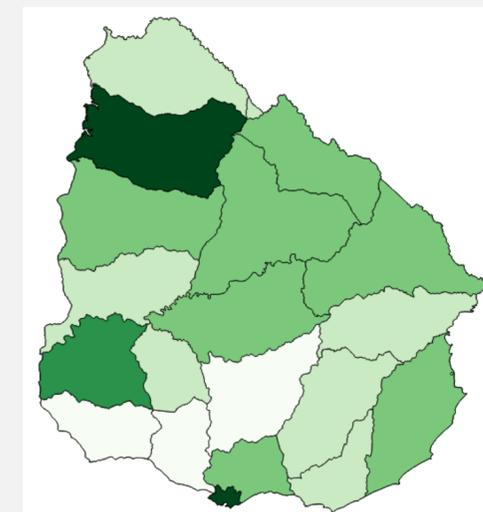


2017

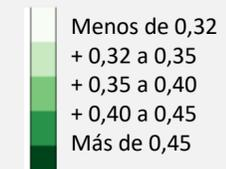
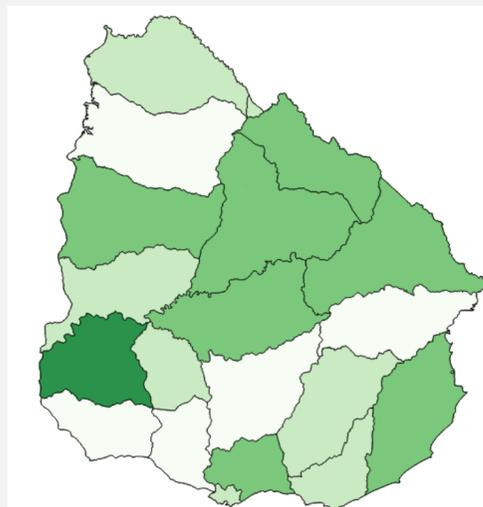


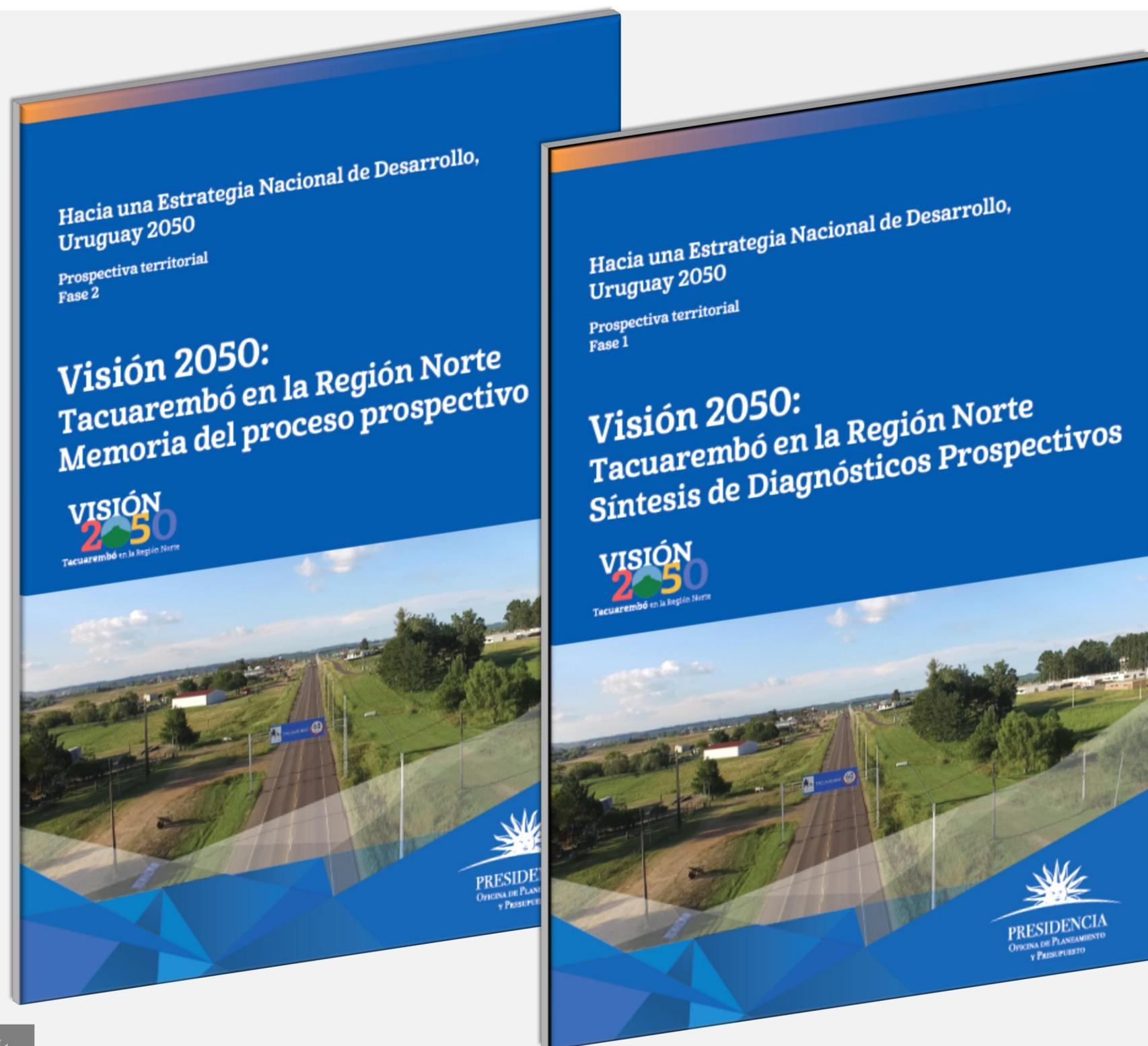
# Desigualdad (Gini)

2006



2017





• Tacuarembó forma parte de la Región Noreste del país,. Según datos del último censo de población (2011), los departamentos al norte del Río Negro y fronterizos con Brasil presentan valores significativamente más elevados que el resto del país de proporciones de la población con carencias críticas. En particular, 45% de la población de Tacuarembó tiene al menos una Necesidad Básica Insatisfecha (NBI) y más del 50% de los niños se encuentra en esta situación.

• Nuevos emprendimientos, asociados principalmente al rubro forestal-madera-celulosa y energía.

- biodiversidad de la zona
- turismo ecológico
- turismos estival y cultural

# Prospectiva territorial: Visión 2050

## Tacuarembó en la Región Norte

### Participación

- ✓ Más de 200 referentes y expertos del ámbito público, privado y academia involucrados
- ✓ Más de 50 organizaciones en el orden local y/o nacional movilizadas
- ✓ Más de 10 instancias de validación y participación.
- ✓ Más de 50 reuniones técnicas con la gobernanza

### Publicaciones

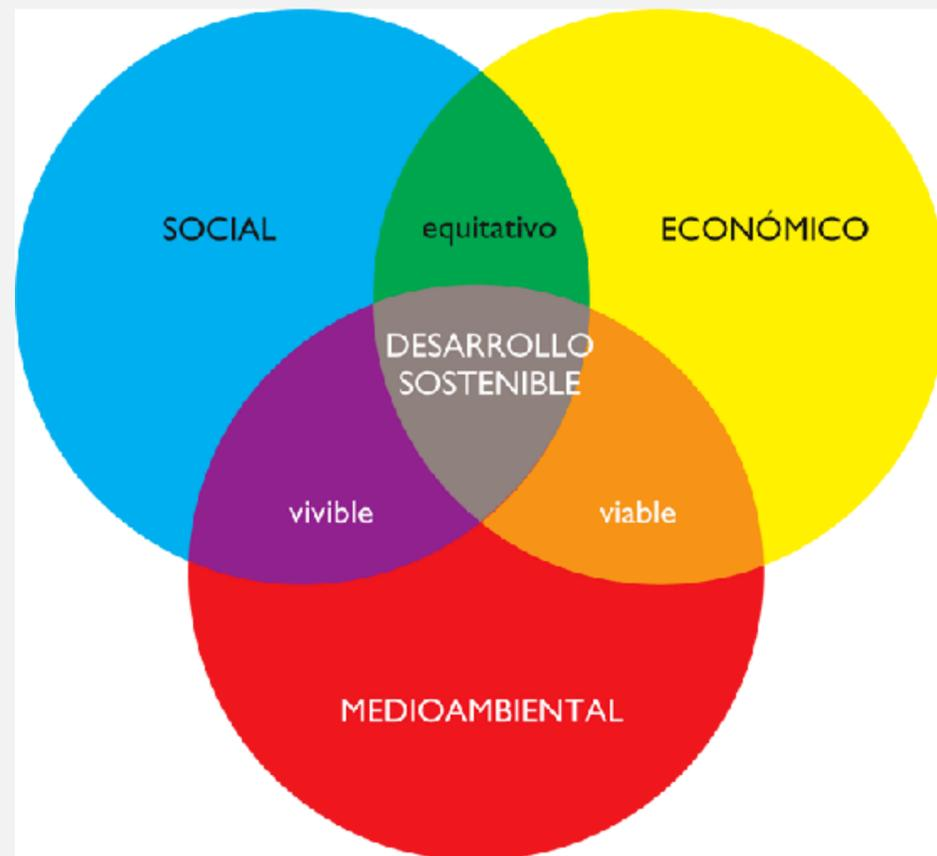
- Cuaderno 1: Diagnóstico \_ Resumen de los cinco diagnósticos de la región por ámbito. Valor documental.
- Cuaderno 2: Memoria del Proceso Prospectivo \_ relato del proceso y los productos intermedios que hicieron posible llegar a la Visión 2050



# Prospectiva territorial: Visión 2050 Tacuarembó en la Región Norte

FASE 1: Diagnóstico y Análisis Estructural  
3 reportes sectoriales y 2 transversales

BASE CONCEPTUAL: EJES DEL DESARROLLO SOSTENIBLE



Económico productivo, logística, energía,  
comunicaciones, e infraestructura

Social-Demográfico, Educación y Salud,  
Cultura

Medio ambiente y territorio,  
sistema de ciudades

Gobernanza

Ciencia Tecnología e Investigación

# Prospectiva territorial: Visión 2050

## Tacuarembó en la Región Norte

### FASE 2: Factores estratégicos al 2050

Ámbito Social	Ámbito Económico/ Productivo	Ámbito Ambiente y Sistema de ciudades
F1 Desigualdad territorial	F 1 Calificación de la mano de obra	F1 Recursos hídricos: acceso al agua para diferentes usos
F 2 Desigualdad socioeconómica	F2 Mecanismos de apoyo al sector privado	F2 Recursos hídricos: Calidad del agua
F3 Fragmentación social (Dual)	F 3 Estructura Productiva	F3 Actividad turística
F4 Empleo y desempleo	F4 Acceso a la tecnología/ Automatización / Innovación productiva	F4 Cobertura de servicios públicos
F5 Nivel educativo alcanzado	F5 Inserción internacional y regional	F5 Gestión de recursos naturales
F6 Brechas de género	F6 Inversión extranjera /Grandes Emprendimientos	F6 Biodiversidad: especies y monte nativo



### FASE 3: Visión y mapa estratégico

*En el año 2050 la región Norte se destaca por un desarrollo sustentable del territorio, con indicadores sociales, económicos, ambientales e institucionales que reflejan una mejora sostenida en las últimas décadas, cerrando la brecha con el resto del país, y reduciendo las desigualdades socio-territoriales.*

*El crecimiento económico se ha producido en un contexto de planificación participativa y sustentable, impulsando y haciendo posible la diversificación productiva, la gestión integrada y responsable de los recursos naturales y el aumento de la capacitación y el nivel educativo de las personas.*

*La participación y la organización de la sociedad han sido fundamentales para impulsar y consolidar los cambios. Se consolidó una cultura cívico-política basada en la transparencia, eficiencia y respeto por la diversidad de las personas.*

- Pensemos Juan Lacaze



- Salto 2030



- El Paysandú que Queremos



OPP

el futuro en  
desarrollo

# COMPROMISO CON EL DESARROLLO SOSTENIBLE



Los **Objetivos de Desarrollo Sostenible** son la hoja de ruta con la cual el Estado se ha comprometido. Ha implicado repensar globalmente la importancia de los caminos en los que convergen las distintas dimensiones del desarrollo.

**Informes voluntarios** nos permiten reportar los avances, al tiempo que fortalecemos la convergencia de las políticas públicas con los objetivos y metas de desarrollo sostenible.

# Planificación participativa en la localización de ODS



Localización de los ODS

Trabajo con el gobierno departamental

Involucramiento participativo de referentes territoriales (empresarios, académicos, sociedad civil) como a la comunidad en su conjunto

# Ejemplo: Proceso de devolución pública - FLORES



INVITACIÓN



MIÉRCOLES  
**21**

Febrero  
Hora: 18:30  
Cine Plaza Flores,  
Fondar 619

Desafíos territoriales para el Desarrollo de Flores en el marco de la agenda 2030.

Con el objetivo de hacer una devolución a los ciudadanos de Flores, del proceso de priorización de los desafíos del departamento así como los proyectos a futuro, enmarcados en los 17 Objetivos de Desarrollo Sostenible; la Oficina de Planeamiento y Presupuesto de la Presidencia de la Republica, el Programa de las Naciones Unidas para el Desarrollo y la Intendencia Departamental de Flores, le invitan a participar en la jornada de presentación a realizarse el próximo miércoles 21 de febrero.



# Planificación participativa para el desarrollo regional



Con el apoyo de ILPES –CEPAL se realiza un Taller de Planificación Participativa a nivel regional, tomando en cuenta el área central del Uruguay, una de las regiones más deprimidas del país, y la posible inversión que cambiaría la dinámica productiva del territorio (UPM)

Esto permitió la participación de más de 100 autoridades y funcionarios públicos de tres niveles de gobierno, que trabajan en la región identificando sus nudos críticos, sus desafíos y sus estrategias de trabajo, en el marco de un proceso de desarrollo sostenible.



# Estrategia Nacional de Desarrollo Uruguay 2050

OPP

el futuro en  
desarrollo

# GRACIAS